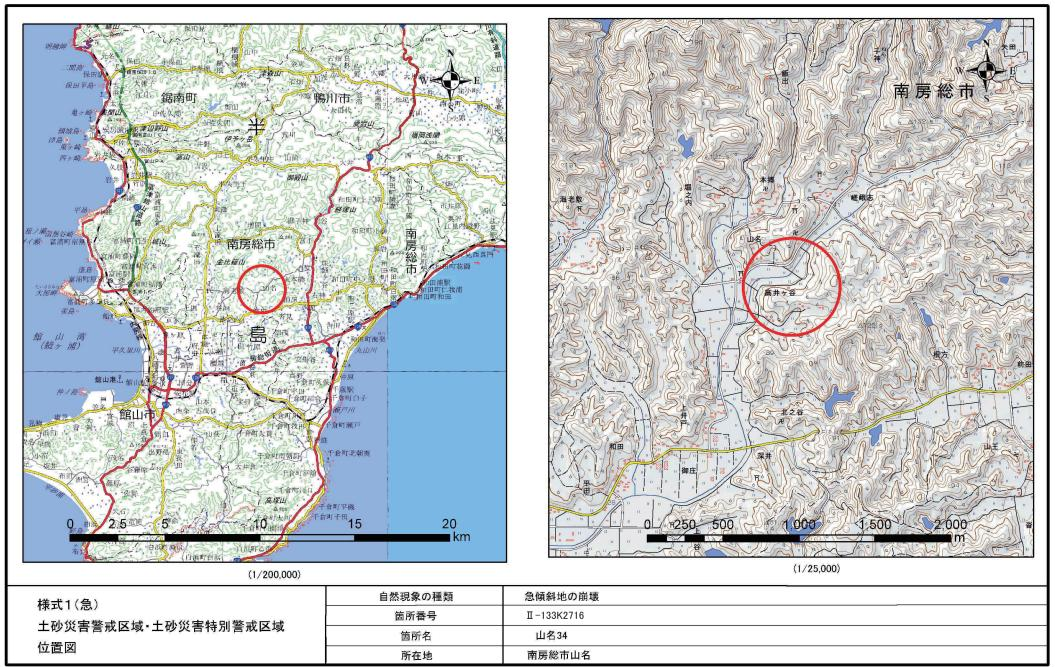
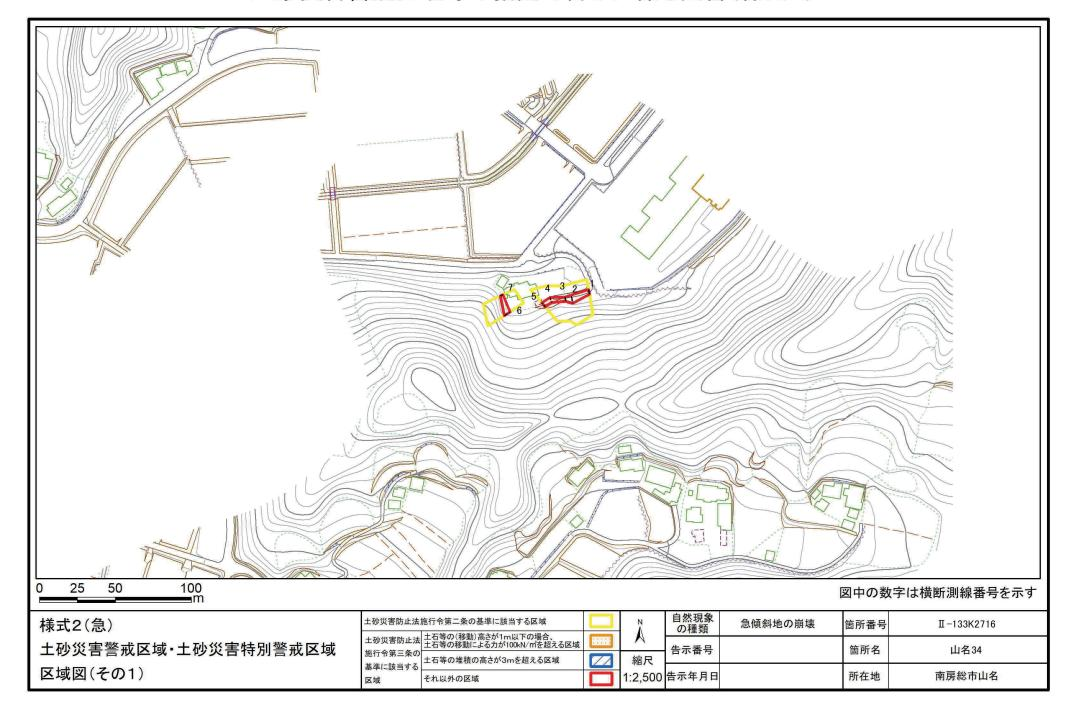
土砂災害警戒区域等の指定の告示に係る図書(様式1)

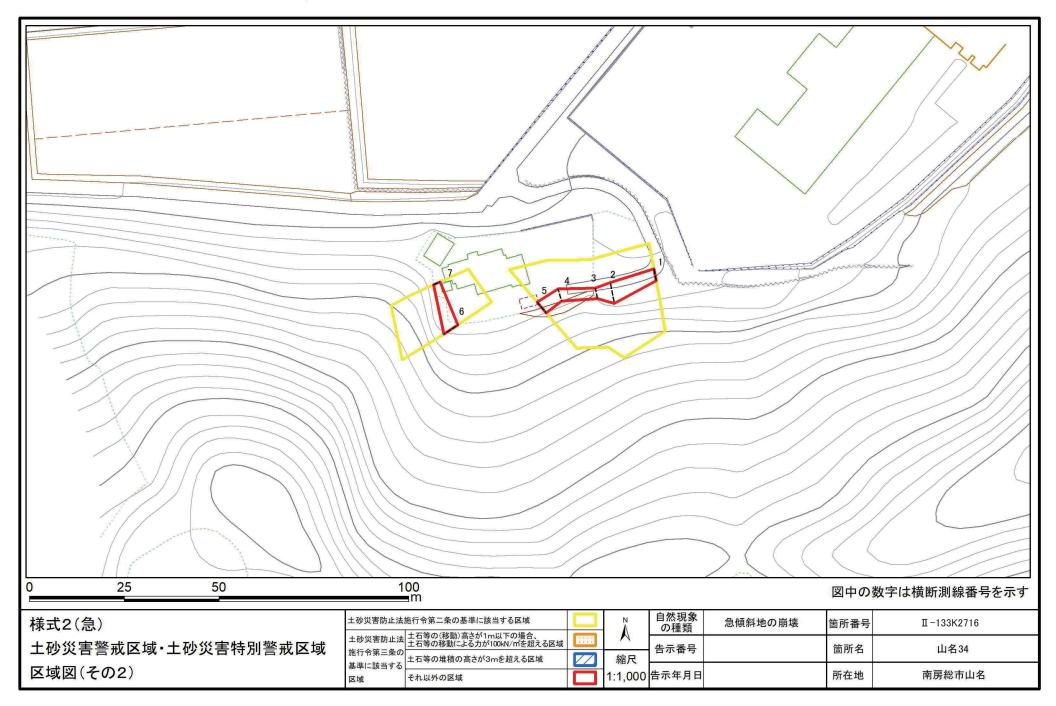


[「]測量法に基づく国土地理院長承認(複製) R 2JHf 333」 「本製品を複製する場合には、国土地理院の長の承認を得なければならない。」

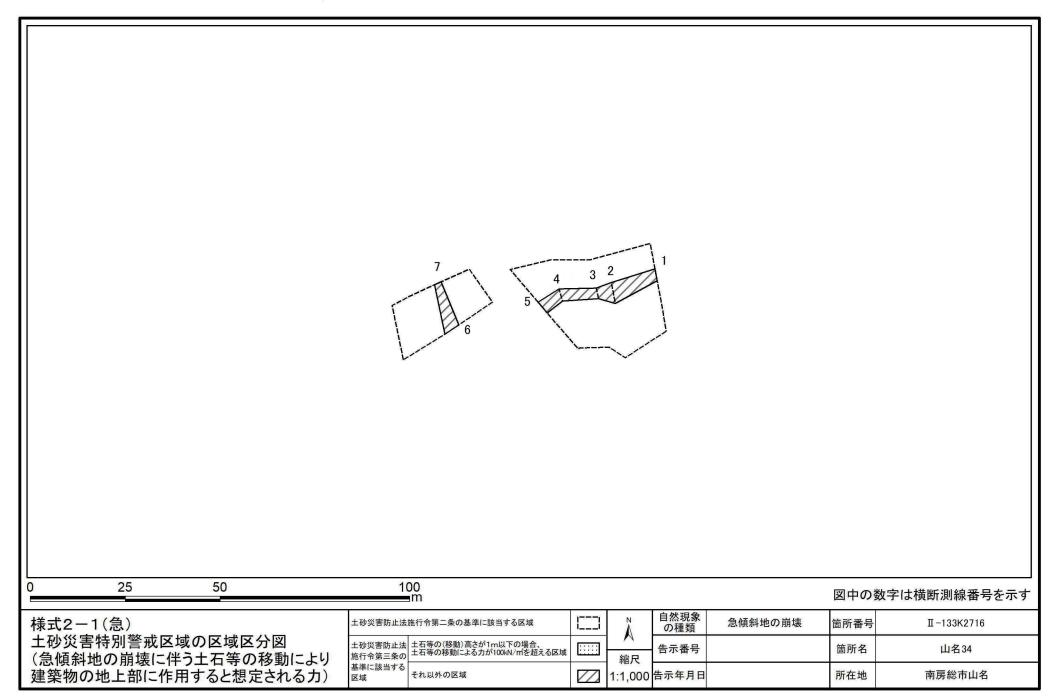
土砂災害警戒区域等の指定の告示に係る図書(様式2)



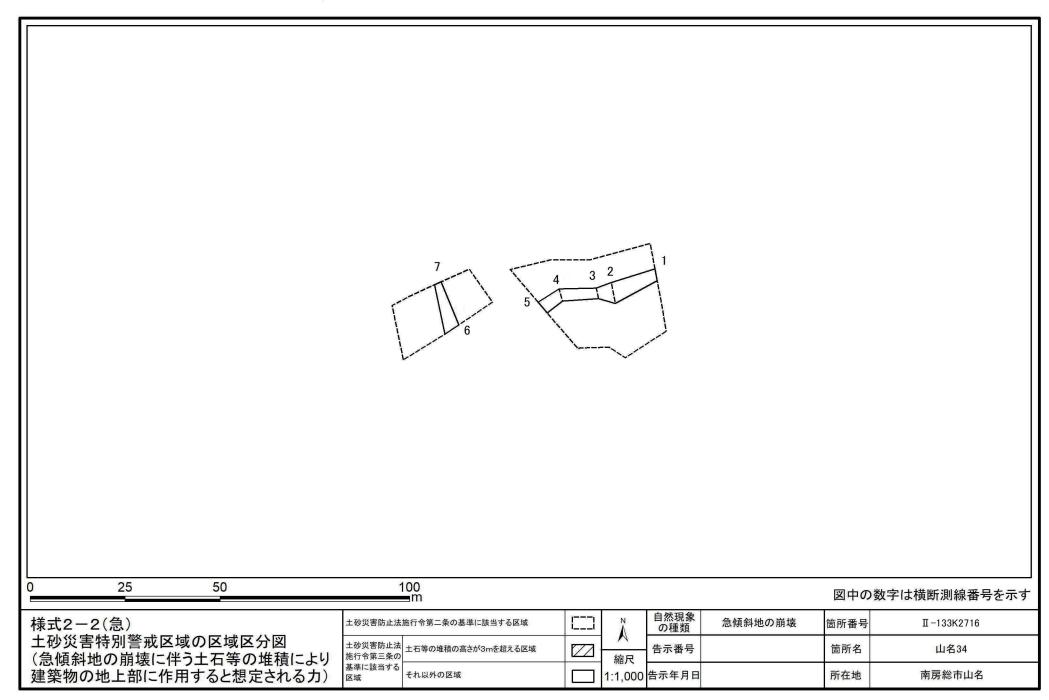
土砂災害警戒区域等の指定の告示に係る図書(様式2)参考図



土砂災害警戒区域等の指定の告示に係る図書(様式2-1)



土砂災害警戒区域等の指定の告示に係る図書(様式2-2)



土砂災害警戒区域等の指定の告示に係る図書(様式3)

横断測線の区間	土石等の移		を物の地上部 される力	に作用する	土石等の堆積により建築物の地上部に作用する と想定されるカ				土石等の移動により建築物の地上部に作用する と想定されるカ				土石等の堆積により建築物の地上部に作用する と想定されるカ				
	土石等の(移動)高さが 1m以下の場合、土石 等の移動による力が 100kN/m ² を超える区域		それ以外の区域		土石等の堆積の高さが 3mを超える区域		それ以外の区域		横断測線の区間	土石等の(移動)高さが 1m以下の場合、土石 等の移動による力が 100kN/m ² を超える区域		それ以外の区域		土石等の堆積の高さが 3mを超える区域		それ以外の区域	
	力の大きさ のうち最大 のもの (kN/m²)	土石等 の高さ (m)	力の大きさ のうち最大 のもの (kN/m²)	土石等 の高さ (m)	力の大きさ のうち最大 のもの (kN/m²)	土石等 の高さ (m)	力の大きさ のうち最大 のもの (kN/m²)	土石等 の高さ (m)		力の大きさ のうち最大 のもの (kN/m²)	土石等 の高さ (m)	力の大きさ のうち最大 のもの (kN/m²)	土石等 の高さ (m)	力の大きさ のうち最大 のもの (kN/m²)	土石等 の高さ (m)	力の大きさ のうち最大 のもの (kN/m²)	土石等 の高さ (m)
1 ~ 2	-	-	58.73	1.00	-	-	12.64	2.24	~								
2 ~ 3		-	58.73	1.00	-	-	13.33	2.36	~								
3 ~ 4		-	39.24	1.00	-	-	13.33	2.36	~								
4 ~ 5	_	-	39.24	1.00	_	-	14.50	2.57	~								
6 ~ 7	_	_	41.80	1.00	_	_	14.50	2.57	~								
~									~								
~									~								
~									~								
~									~								
~									~								
~									~								
~									~								
~									~								
~									~								
~									~								
~									~								
~									~								
~									~								
~									~								
~									~								
~									~								
~									~								
~									~								
~									~								
~									~								
~									~								
様式3(急)						自然現象の種類		急傾斜地の崩壊		箇所番号		II −133K2716					
建築物の構造の規制に必要な衝撃に関する事項							告示番号				箇所名		山名34				
							告示年月日					所在地		南房総市山名			